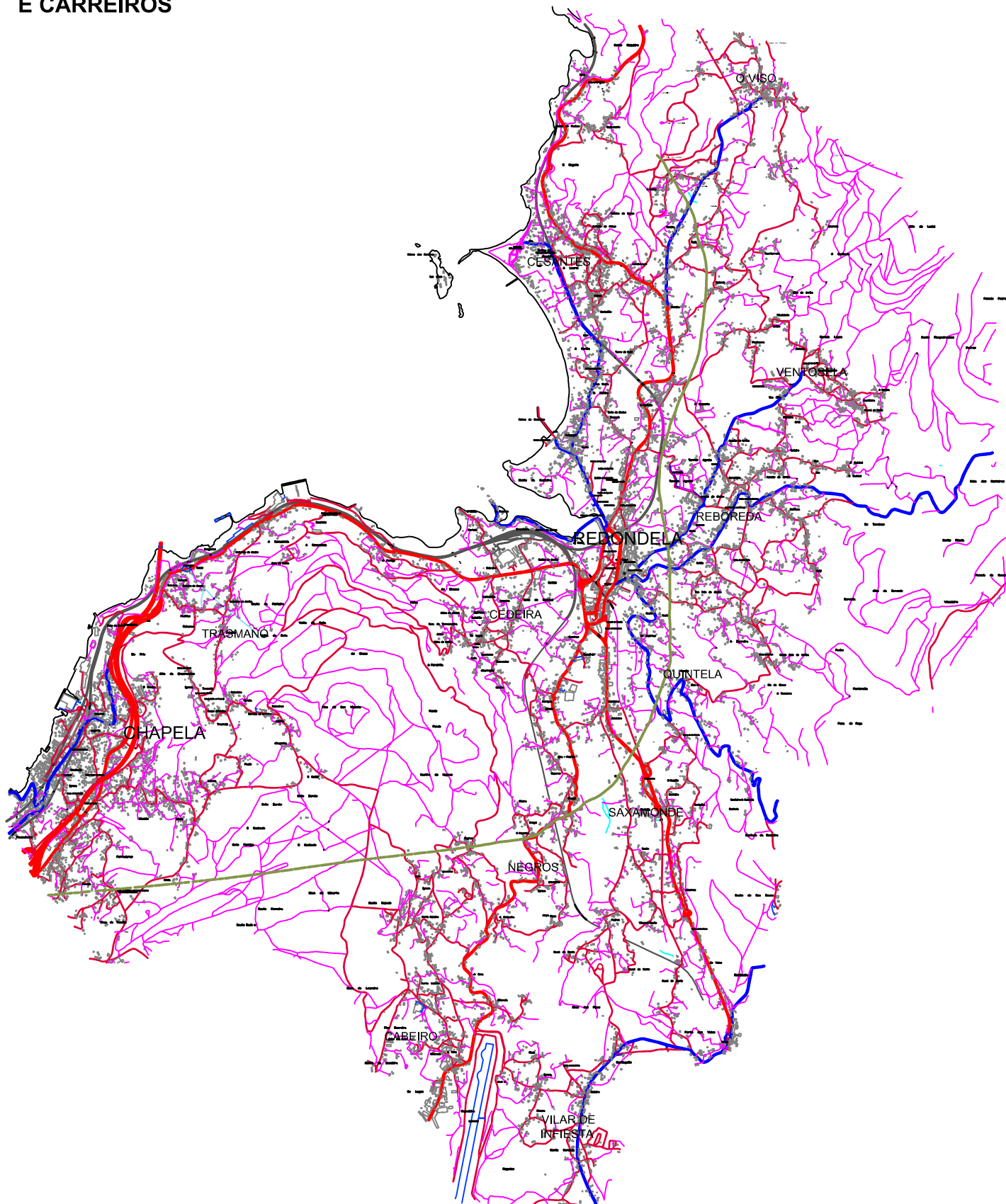









**MAPA 1.1:
INFRAESTRUCTURAS
ESTRADAS, VIAS FÉRREAS
E CARREIROS**



	ESTRADAS ESTATAIS
	AUTONÓM. E PROVINCIAIS
	REDE SECUNDARIA
	CARREIROS
	REDE FERROVIARIA
	AVE

Empresa:		Proxecto:	PMUS DE REDONDELA
Data:	XULLO 2008	Cliente:	CONCELLO DE REDONDELA
Título:	INFRAESTRUCTURAS		Escala: 1:50.000
			Plano nº: 7